

千ヶ畑区

土砂災害警戒情報

- 土石流危険渓流
- 急傾斜地崩壊危険箇所
- 防火水槽
- 消火栓
- 消防ポンプ格納庫
- 収容避難所
- 一時避難所
- 区公民館・集会所
- AED(自動体外式除細動器)

豪雨時
宅地内へ浸水のおそれあり!!



この付近、過去(28)に土砂崩れあり!!

豪雨時、土砂崩れに注意!!



豪雨時、道路浸水に注意!!
道路下の住宅へ浸水のおそれあり

豪雨時
宅地内へ浸水のおそれあり!!



一時避難場所として利用可能!!

ヘリポートとして利用可能!!

府道天王亀岡線
育親中学校(広域避難場所)へ
あと 6km

府道天王亀岡線
畑野小学校(収容避難所)へ
あと 0.6km

土砂災害に注意!!
昔山崩れのあった場所

土砂災害に注意!!



0 100 500 m

広野一區 広野二區

ヘリポートとして利用可能!!


一時避難場所として利用可能!!

広野町自治会
 広野小学校
 ドクターヘリ離発着場
 広野診療所
 広野健康ふれあいセンター
 やすらぎの里広野
 広野営農センター
 園部能勢線
 大王亀岡線
 大路次川
 平井橋



	収容避難所
	一時避難所
	区公民館・集会所
	AED(自動体外式除細動器)

土砂災害警戒情報	
	土石流危険渓流
	急傾斜地崩壊危険箇所
	防火水槽
	消火栓(大)、ホース(小)
	消火器
	消防ポンプ格納庫



高橋区 高橋二区

土砂災害警戒情報

- 土石流危険渓流
- 急傾斜地崩壊危険箇所
- 防火水槽
- 消火栓(大)、ホース(小)
- 消火器
- 収容避難所
- 一時避難所
- 区公民館・集会所
- AED(自動体外式除細動器)



豪雨や地震のときがけ崩れ注意!!

山を掘削 豪雨時、水害の危険性あり!!

山を掘削 豪雨時、水害の危険性あり!!



豪雨時、水害の危険性あり!!

ヘリポートとして利用可能!!

一時避難場所として利用可能!!

増水の時大路次川の氾濫に注意!!



畑野小学校

ドクターヘリ離発着場

畑野診療所

畑野健康ふれあいセンター

やすらぎの里畑野

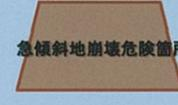
畑野町自治会

天王亀岡線

0 100 500 m

高橋三区 土ヶ畑二区

土砂災害警戒情報

	土石流危険渓流		急傾斜地崩壊危険箇所
	防火水槽		収容避難所
	消火栓(大)、ホース(小)		一時避難所
	消火器		区公民館・集会所
			AED(自動体外式除細動器)



大路次川の水位に注意!!
川底と橋との高さが狭く、増水した時には危険!!
(橋上流の大きな岩に水が当たり橋上に水が飛散する)



鉄砲水に注意!!

大岩がフラワータウンの山腹にあり、大地震があると非常に危険!!



川から取水可!!

100トン水槽
(防火水槽の役目も可能)

フラワータウン

はたの台

グリーンハイツ

広野住宅

大路次川増水時注意!!

過去に土砂崩れあり!!

バードビレッジ

ヘリポートとして利用可能!!

増水時注意!!
流れた岩が川を塞いでいる



石積みが高く崩れるおそれ

大路次川の水位に注意!!
川底と橋との高さが狭く、増水した時には危険!!

がけ崩れに注意!!



大路次川の増水に注意!!

水利箇所!!

過去に雨水、土砂の流出あり!!
(最近はなし)

ガーデンタウン

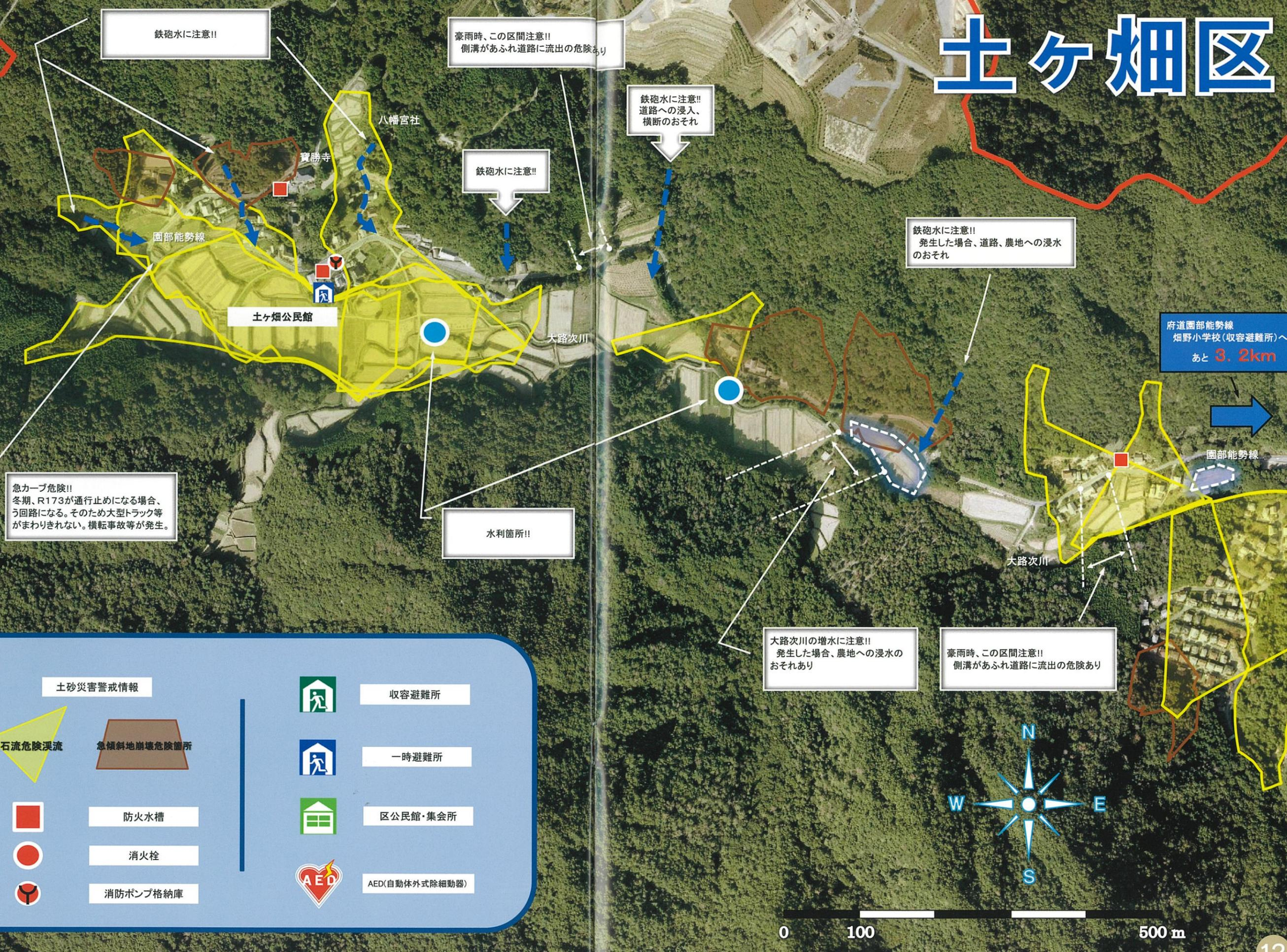
ヘリポートとして利用可能!!

過去に土のう積み実施
(側溝に水を流すようにしたことがある)

府道園部能勢線
畑野小学校(収容避難所)へ
あと 1.3km

0 100 500 m

土ヶ畑区



鉄砲水に注意!!

豪雨時、この区間注意!!
側溝があふれ道路に流出の危険あり

鉄砲水に注意!!
道路への浸入、横断のおそれ

鉄砲水に注意!!

鉄砲水に注意!!
発生した場合、道路、農地への浸水のおそれ

府道園部能勢線
畑野小学校(収容避難所)へ
あと **3.2km**

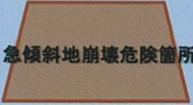
急カーブ危険!!
冬期、R173が通行止めになる場合、
う回路になる。そのため大型トラック等
がまわりきれない。横転事故等が発生。

水利箇所!!

大路次川の増水に注意!!
発生した場合、農地への浸水のおそれあり

豪雨時、この区間注意!!
側溝があふれ道路に流出の危険あり

土砂災害警戒情報

	土石流危険渓流		収容避難所
	急傾斜地崩壊危険箇所		一時避難所
	防火水槽		区公民館・集会所
	消火栓		AED(自動体外式除細動器)
	消防ポンプ格納庫		